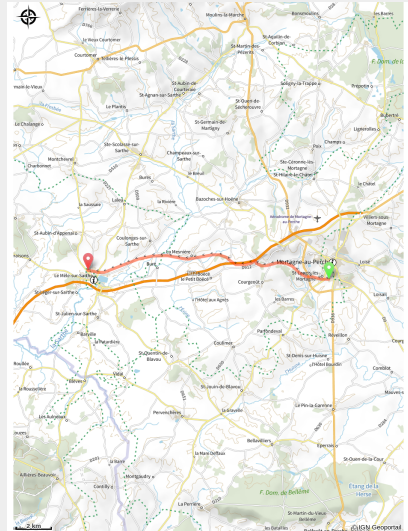


La Véloscénie® : de Mortagne-au-Perche au Mêle-sur-Sarthe

CC du Pays de Mortagne-au-Perche



Lac du Mêle-sur-Sarthe, Orne (Jean-Eric Rubio)



Au départ de Mortagne-au-Perche, la Véloscénie poursuit son tracé sur la voie verte. Une étape facile, en famille qui permet d'entrer sur le territoire du Parc naturel régional Normandie-Maine, peu avant le Mêle-sur-Sarthe et sa base de loisirs. Son plan d'eau offre une halte rafraîchissante et appréciée des enfants.

Infos pratiques

Pratique : Vélo

Durée : 1 h

Longueur : 15.2 km

Dénivelé positif : 116 m


Difficulté : Facile

Type : Traversée

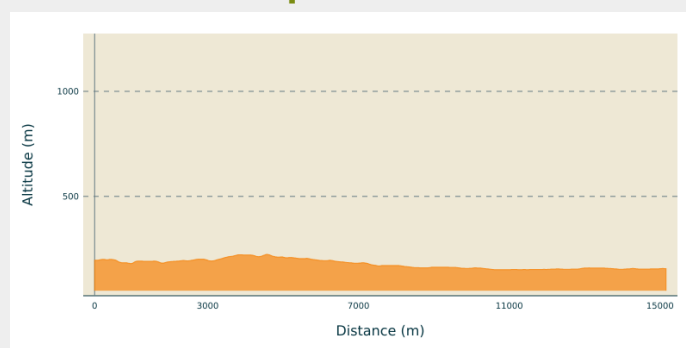
Thèmes : Balade en famille, Panorama et paysages, Petites Cités de Caractère®

Itinéraire

Départ : Office de Tourisme, Mortagne-au-Perche

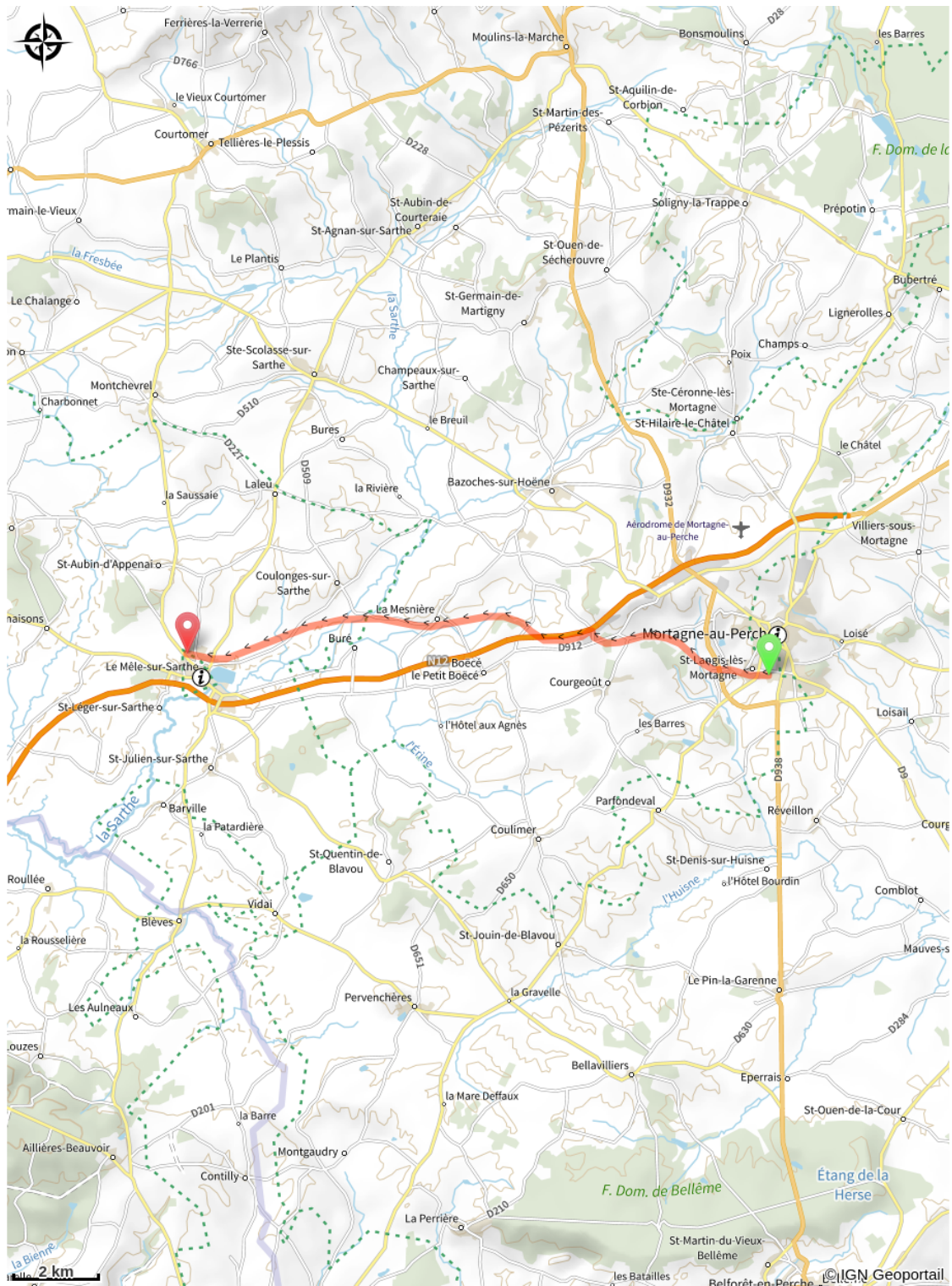
Balisage :  Véloroutes et Voies Vertes

Profil altimétrique



Altitude min 151 m Altitude max 224 m

Sur votre chemin...



Toutes les infos pratiques

Comment venir ?

Parking conseillé

Parking de la voie verte, Saint-Langis-lès-Mortagne

i Lieux de renseignement

Office de Tourisme du Pays de Mortagne au Perche

36 Place de Gaulle, 61400 MORTAGNE-AU-PERCHE

contact@ot-mortagneauperche.fr

Tel : 02 33 83 34 37

<https://tourisme-mortagne-au-perche.fr/>



Office de Tourisme du Pays Mélois

Place Charles de Gaulle, 61170 LE-MÊLE-SUR-SARTHE

otpaysmelois@wanadoo.fr

Tel : 02 33 27 63 97

<http://otpaysmelois.fr>

